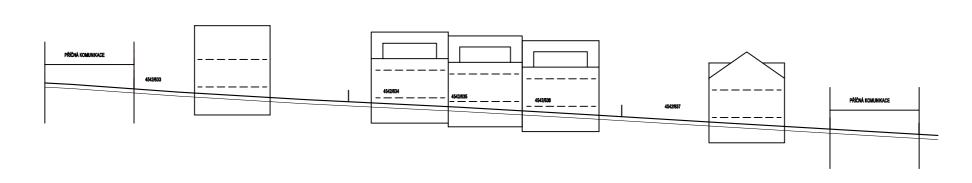
ÚZEMNÍ STUDIE Hustopeče S5 a S9 – aktualizace



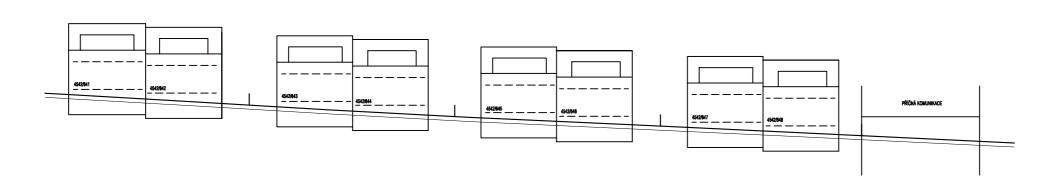
ŘEZ A - A - HORNÍ ČÁST

M 1:200



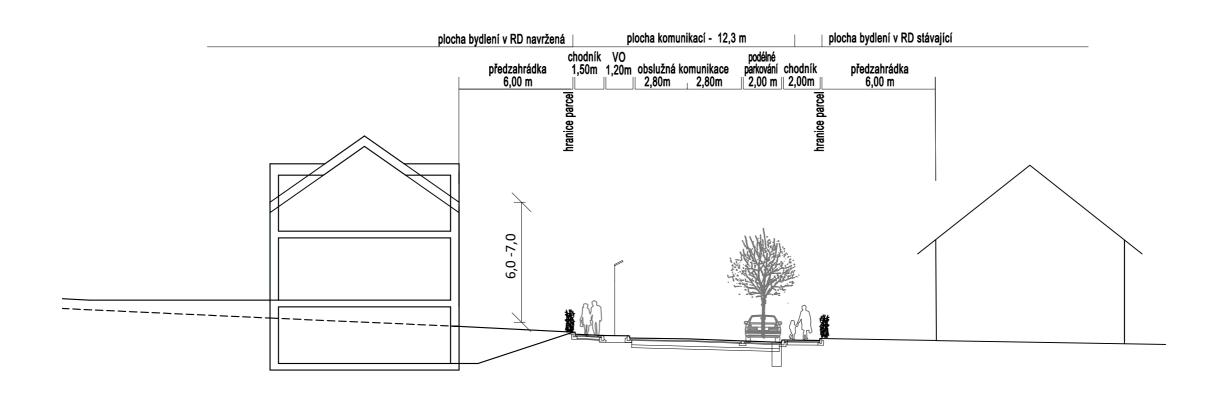
ŘEZ A - A - SPODNÍ ČÁST

M 1:200



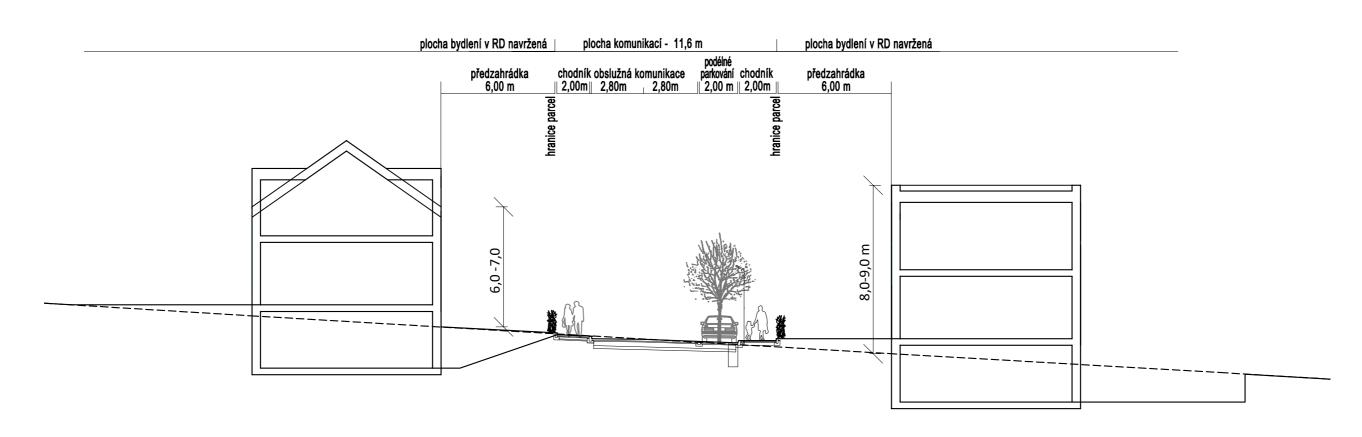
ŘEZ B - B

M 1:500



ŘEZ C - C

M 1:500



ÚZEMNÍ STUDIE - HUSTOPEČE S5 a S9 AKTUALIZACE			atelier ERA urbanismus a architektura architekt Zbyněk Pech	
POHL PODF OBJEDNATEL: MĚSTO HUSTOPE	EDY A ŘEZY Robnější prostof Ře	ROVÁ REGULACE		
POŘIZOVATEL: MÚ HUSTOPEČE, ODBOR ÚZEMNÍHO PLÁNOVÁNÍ				
ZHOTOVITEL: ING.ARCH. MILOŠ KLEMENT			ČÍSLO PARÉ:	
AUTOŘI: ING.ARCH. MILOŠ KLE	MENT, ING.ARCH. ZBYNĚK PECH, ING.	ARCH. PETR TODOROV		
SPOLUPRÁCE: MIROSLAV NOVÁK				12
ÚPP: ÚZEMNÍ STUDIE	DATUM: 04/2025	MĚŘÍTKO: 1:500	ČÍSLO VÝKRESU:	1 4